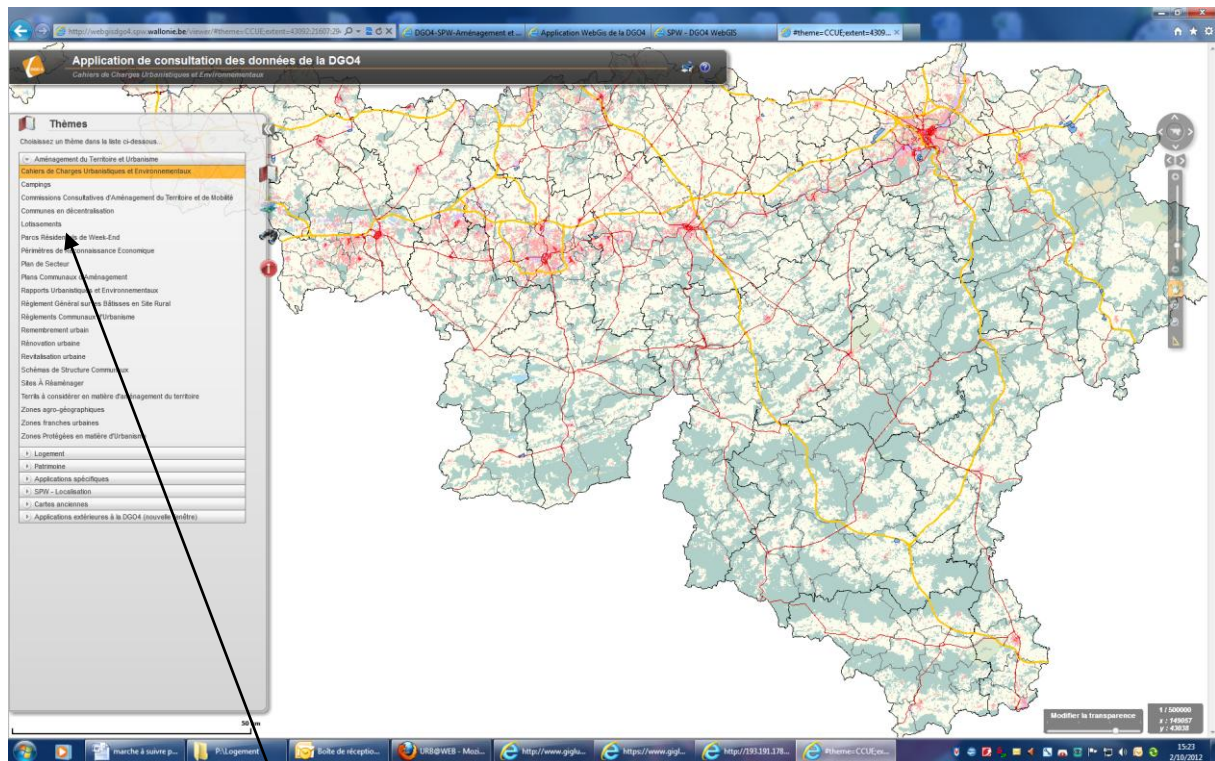


**Marche à suivre pour retrouver des parcelles dans les différents lotissements de la commune.**

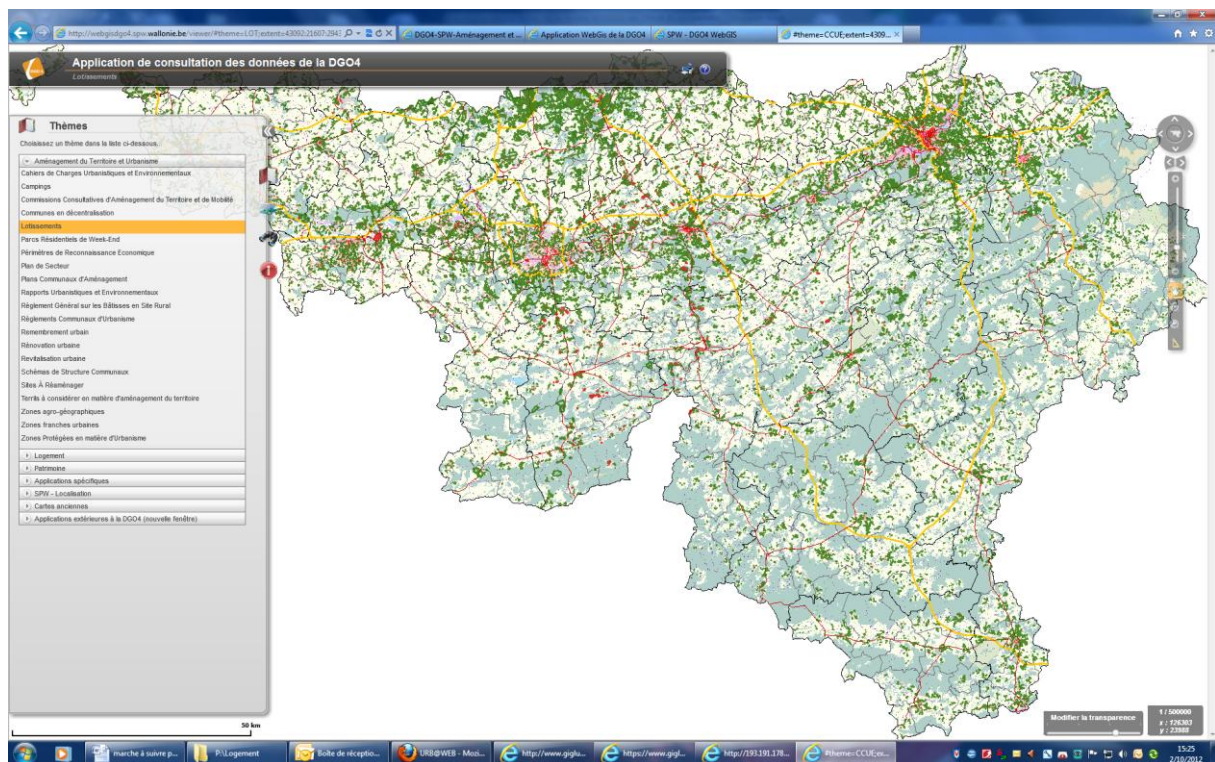
<http://webgisdgo4.spw.wallonie.be/viewer>

Page d'accueil :



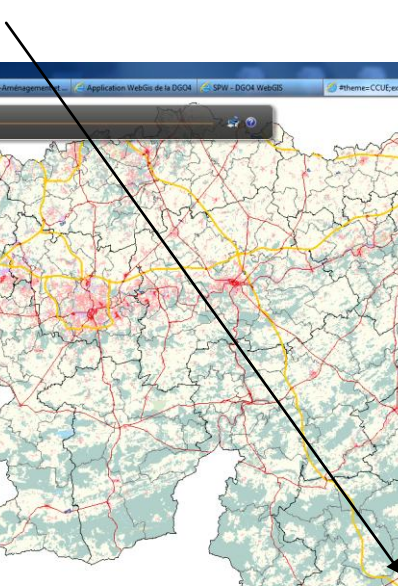
Cliquez sur le lien lotissement

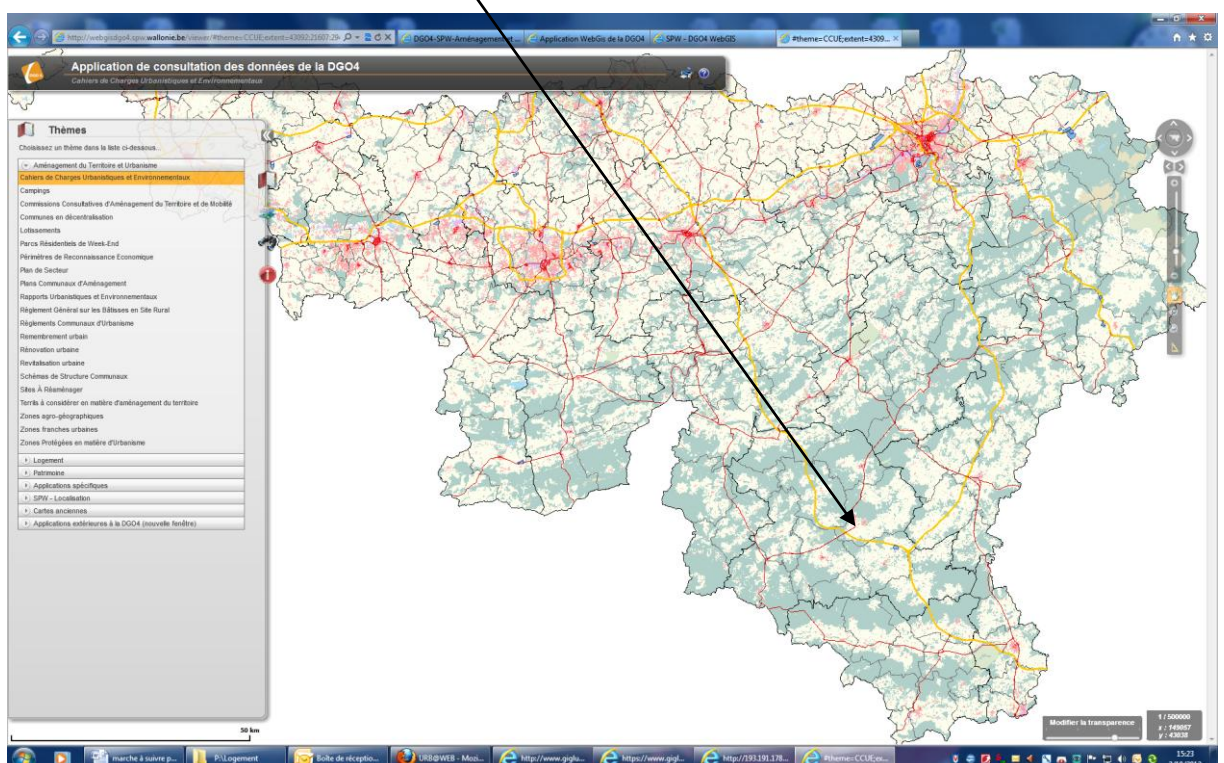
Vous arrivez sur cette page :



Vous pouvez procéder à 2 types de recherche ;

- 1) Si vous ne connaissez pas les références cadastrales du terrain, dirigez vous sur le terrain qui vous intéresse grâce aux flèches + et - et à la petite main à droite de l'écran.

Pour info, Libramont se trouve +- 



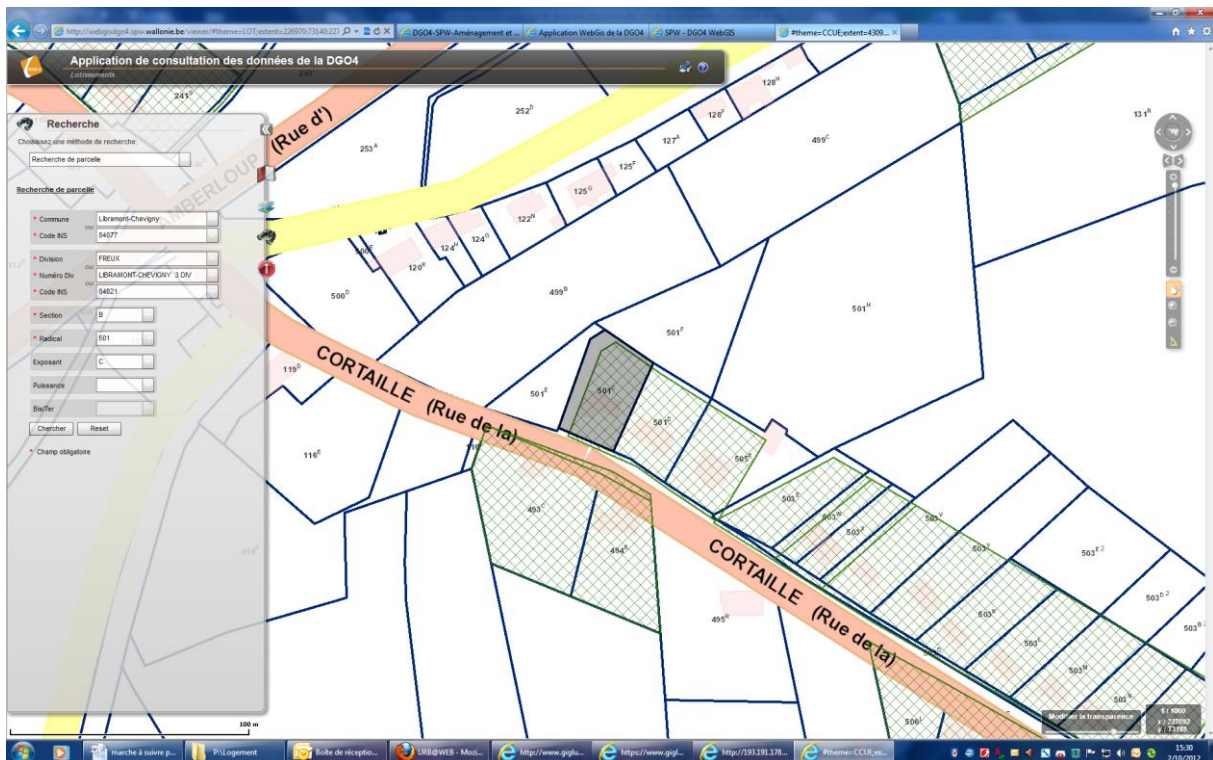


- 2) Si vous connaissez les références cadastrales, vous pouvez cliquer sur la jumelle à gauche de l'écran et là, introduire les différentes références (commune, division, section et numéro).

EXEMPLE :     Commune : Libramont-Chevigny  
                  Division : Freux  
                  Section : B  
                  Radical : 501  
                  Exposant : C

Poussez sur la case RECHERCHER et là, vous aboutirez exactement à l'endroit souhaité.

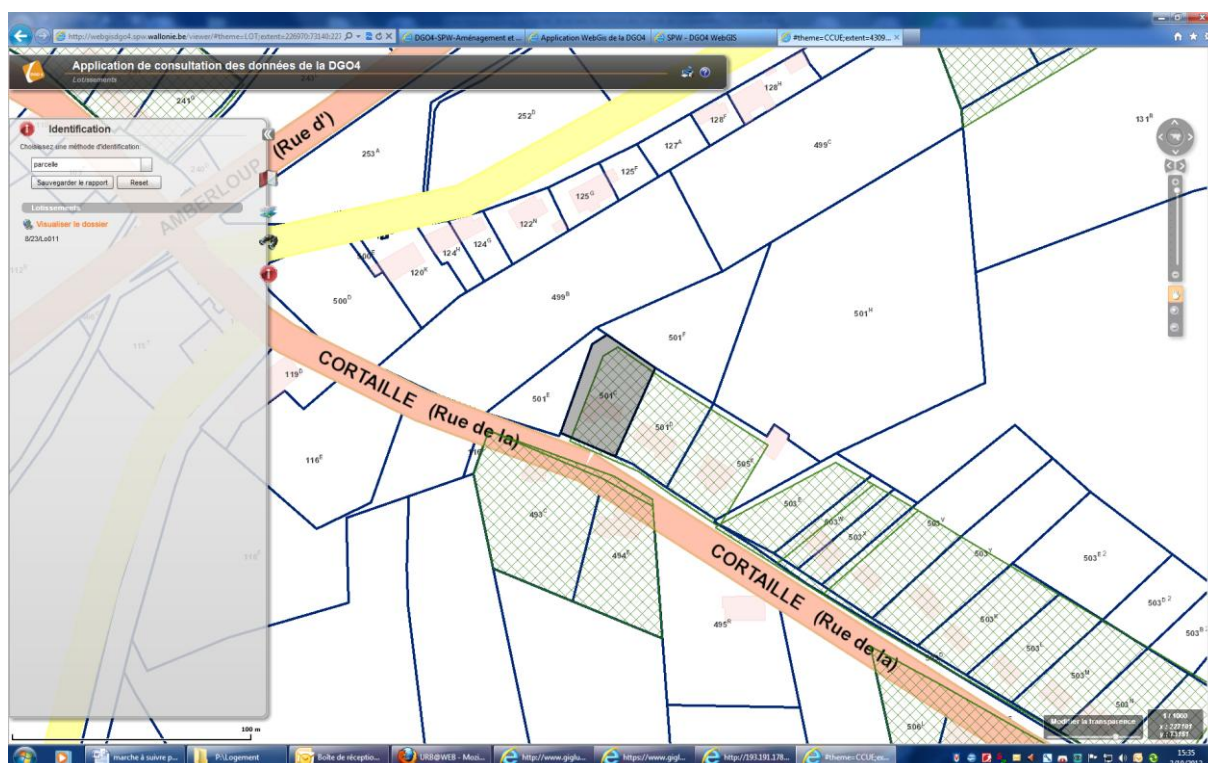
Dans les 2 cas, vous aboutirez à ceci :



Les terrains quadrillés sont des terrains situés dans les lotissements.

Pour obtenir les plans et les prescriptions relatifs au terrain qui vous intéresse, il vous suffit de cliquer sur le **i** puis sur le terrain en question.

Vous obtenez alors ceci :



Cliquez ensuite sur : **VISUALISER LE DOSSIER.**

Voici ce que vous obtenez :

DGATLP / Lotissement

Responsables domaines techniques en centre extérieur :  
 Brabant Wallon : 010/23 12 11 — Esnes : 087/59 85 30 — Mons : 065/32 80 11 — Charleroi : 071/65 48 80  
 Lodge : 04/224 54 11 — Lodge B : 04/224 54 11 — Luxembourg : 063/58 91 11 — Namur : 081/24 61 11  
 Responsable cartographie : Pascal Mass

Code unique : 84277.LTS-0075-00  
 Code DGATLP : 8235.L011

**Dossier**

Commune	LIBRAMONT-CHEVIGNY	Dossier(s) lié(s)	Aucun dossier
Ancienne commune	Fieux	Documents scannés	<ul style="list-style-type: none"> <li>Permis</li> <li>Plan</li> <li>Prescriptions</li> </ul>
Caractéristiques	Ouverture et/ou modification de voie	Cartographie	<ul style="list-style-type: none"> <li>Lotissement</li> </ul>
Accord/Permis	PERIS		
Date de décision	05/05/1977		
Décideur	Collège des bourgmestre et échevins		
Type de péremption			
Date de péremption			

**1 demandeur(s)**  
 (cliquez pour ouvrir/fermer la rubrique)

Nom	Prénom	Type demandeur	Demandeur	Mandataire	Propriétaire	Indéfini
LAFONTAINE DELAISE		Personne physique	Oui		Oui	

**2 référence(s) cadastrale(s)**  
 (cliquez pour ouvrir/fermer la rubrique)

**Situation à la date du permis/accord**

Commune	Division	Section	Radical	Re Ten	Exposant	Puissance	Partie	Remarque
LIBRAMONT-CHEVIGNY	84277	B	501		E		PE	
LIBRAMONT-CHEVIGNY	84277	B	505		B		PE	

Mentions légales - Vie privée - Médiateur - Accessibilité

Haut de la page

Lorsque vous cliquez sur [permis](#), vous avez accès à la copie du permis de lotir, sur [prescriptions](#), vous aurez les pages des prescriptions urbanistiques et [plan](#), vous aurez le plan du lotissement.

Si vous ne savez pas télécharger la carte du fait que vous n'avez pas le programme DJvu :

L'information sur le format djvu est disponible sur une page spécifique de notre site.

Sur la page d'accueil des applications,

<http://dgo4.spw.wallonie.be/dgatlp/dgatlp/Pages/Observatoire/Pages/DirOHG/Geomatique/WebGIS/index.asp>

Dans le menu de gauche, il y a les deux icônes Acrobat Reader et DjVu Plugin qui renvoient vers la page ad-hoc :

<http://dgo4.spw.wallonie.be/DGATLP/DGATLP/Pages/DGATLP/PagesDG/Plugs-in.asp>